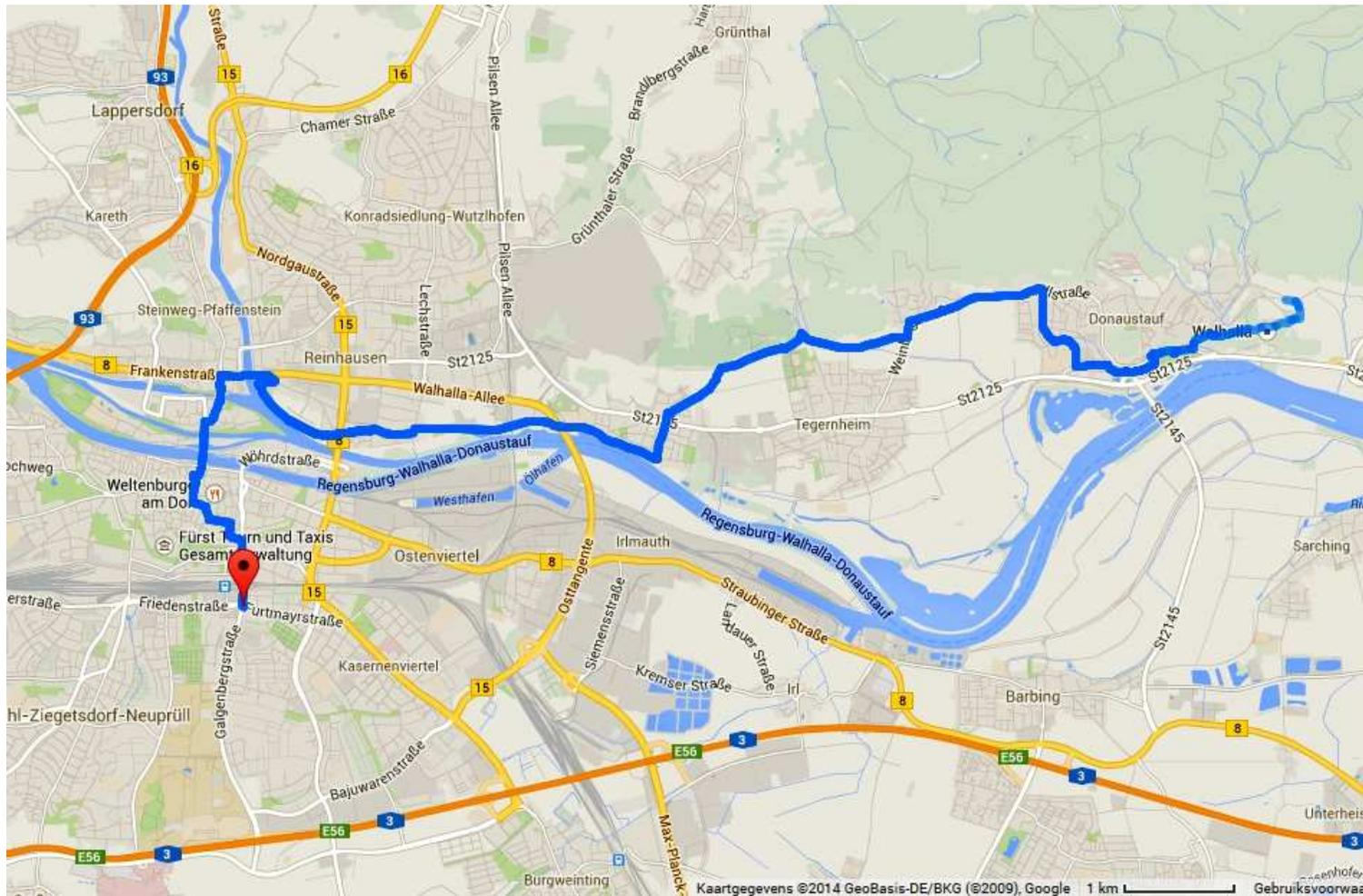
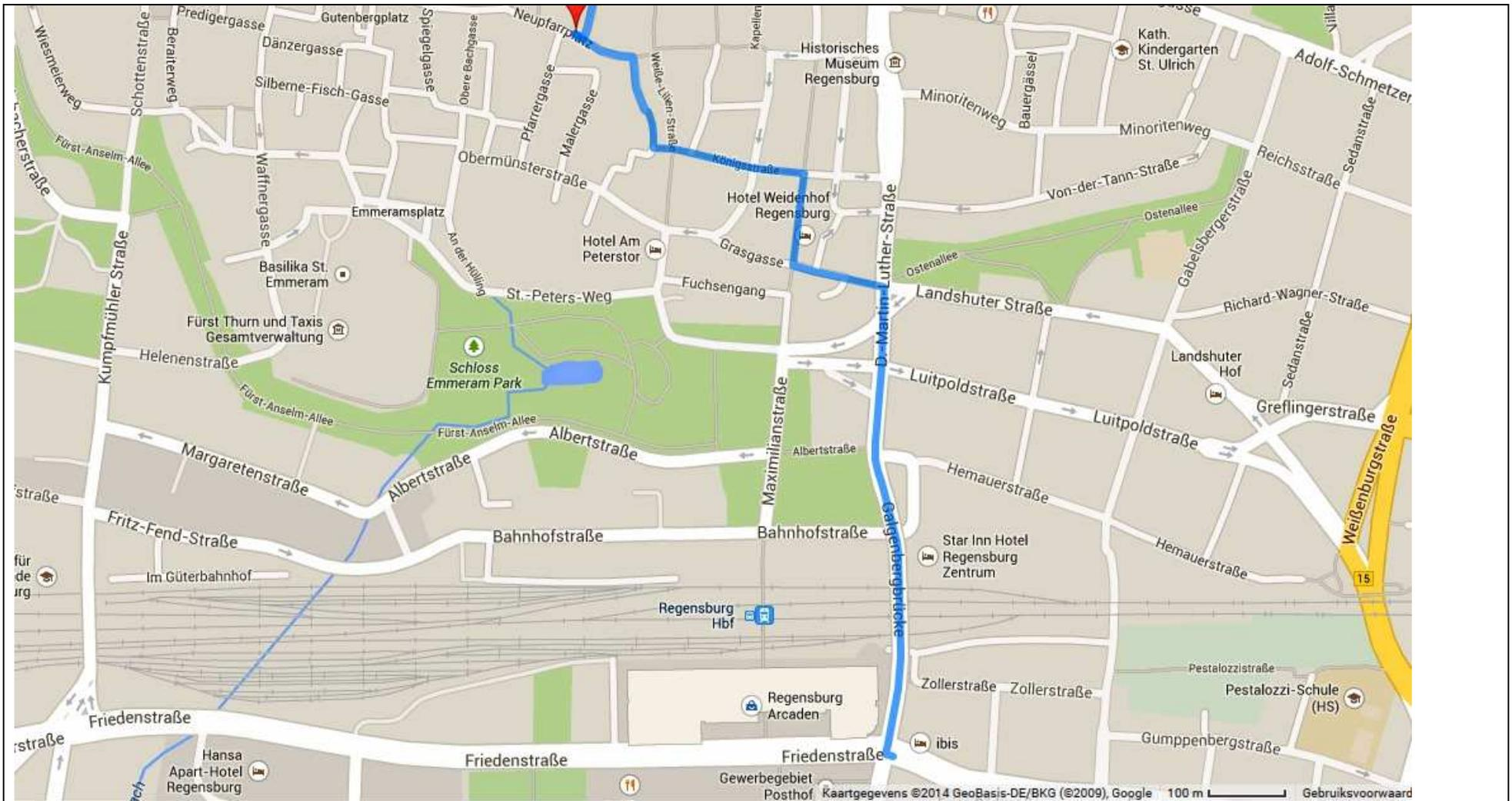


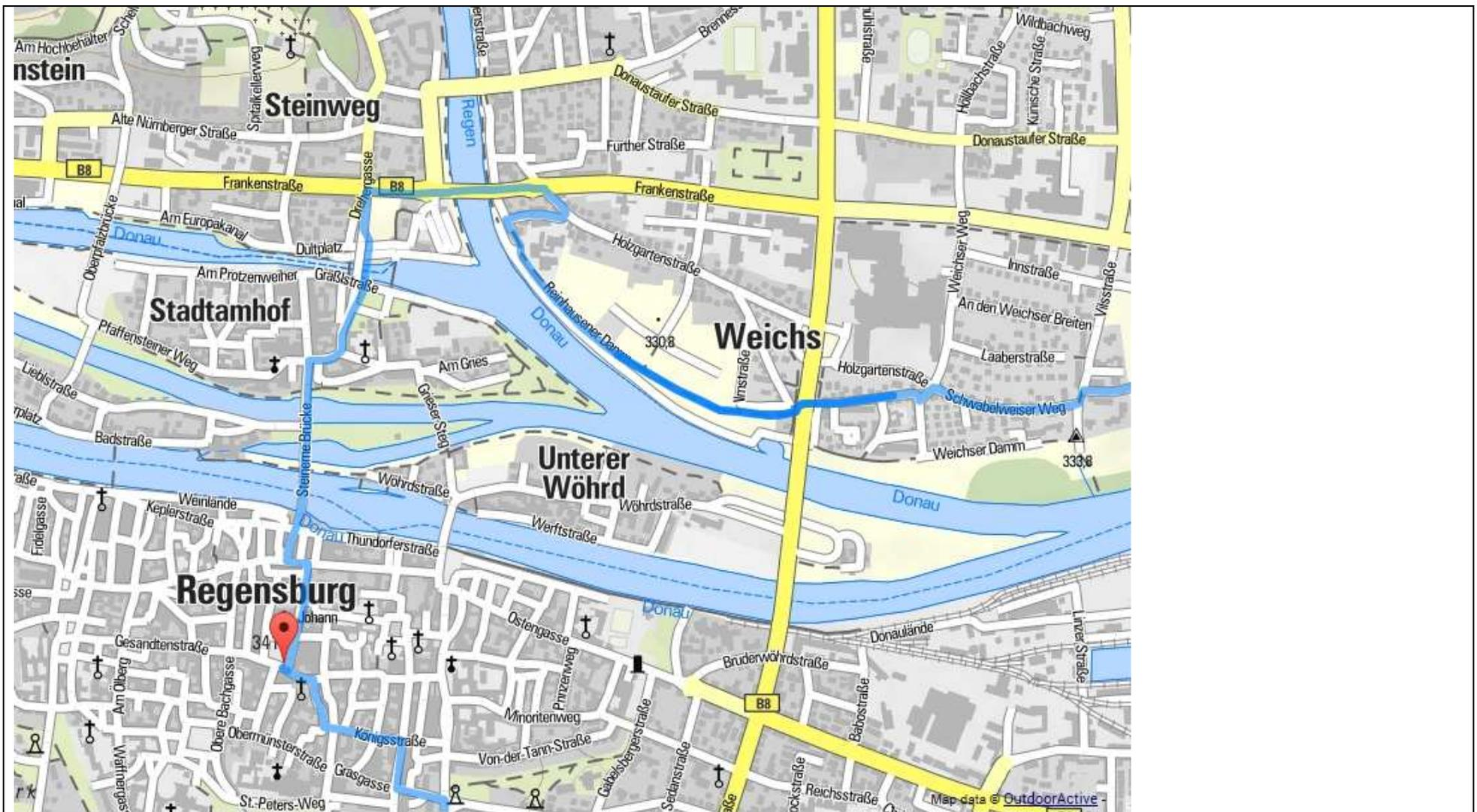
## WandelEtappe 14 – donderdag 5 juni – Van Regensburg naar Donaustauf Km: 16,4 (via Walhalla)

Vertrek	Ibis Regensburg City Furtmayrstrasse 193053 REGENSBURG	€134 (2 dagen)
Aankomst	Die Kupferpfanne Lessingstrasse 46-48 Donaustauf	€88

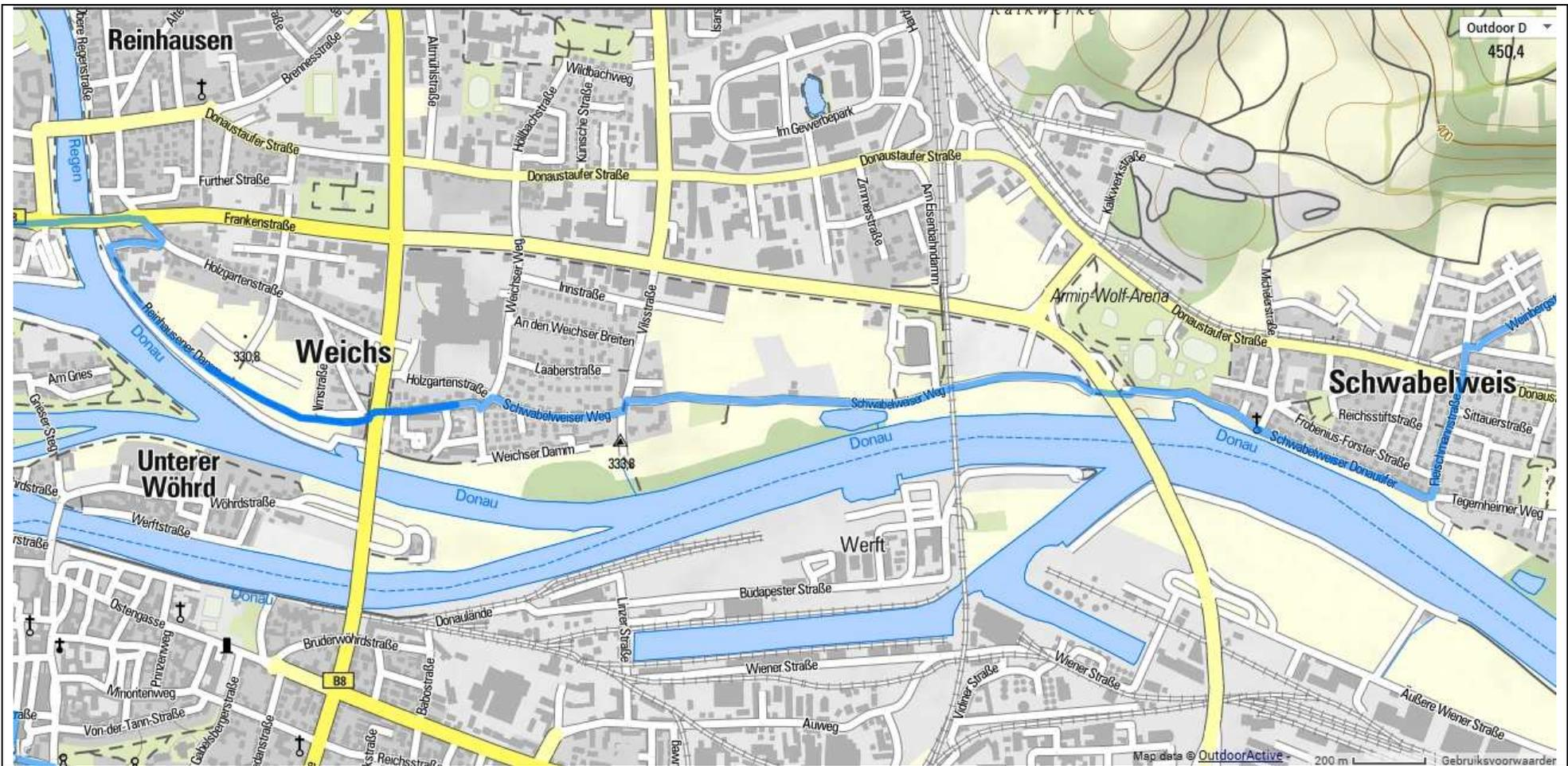




Vanuit de Furtmayrstr RA de Galgenbergbrücke, over het spoor heen, wordt dr. Martin Lutherstr. - thv Landshuterstra. LA (voetpad??) - voor (?) Grasggasse LA - Maximilianstr. - 1eLA Königsstr. - aan het einde daarvan RA (door een steeg?)(Viereimergasse?) - LA naar Neupfarrplatz - RA Residenzstr. (hier treffen we de Jakobsweg)



Einde LA Goliathstr. - 2° RA Brückstr. - via de Steinerne Brücke over de Donau - RA en dan LA Route via de Protzenweiherbrücke - Einde brug RA Frankenstrasse (=B8) - (brug over de Regen) - direct over de brug RA Holzgartenstr. - ... en nogmaals 1° rechts (zou ook Holzgartenstrasse heten, net als rechtdoor...) - over de Reinhauserdamm langs de Donau (nog steeds Jakobsweg) - onder de Nibelungenbrücke/ Nordgaustrasse door - RD Johannisstrasse - LA Gärtnerstr of Weichserweg - direct RA Schwabelweiserweg - heel kort LA Vilsstrasse en direct RA, vervolg Schwabelweiserweg



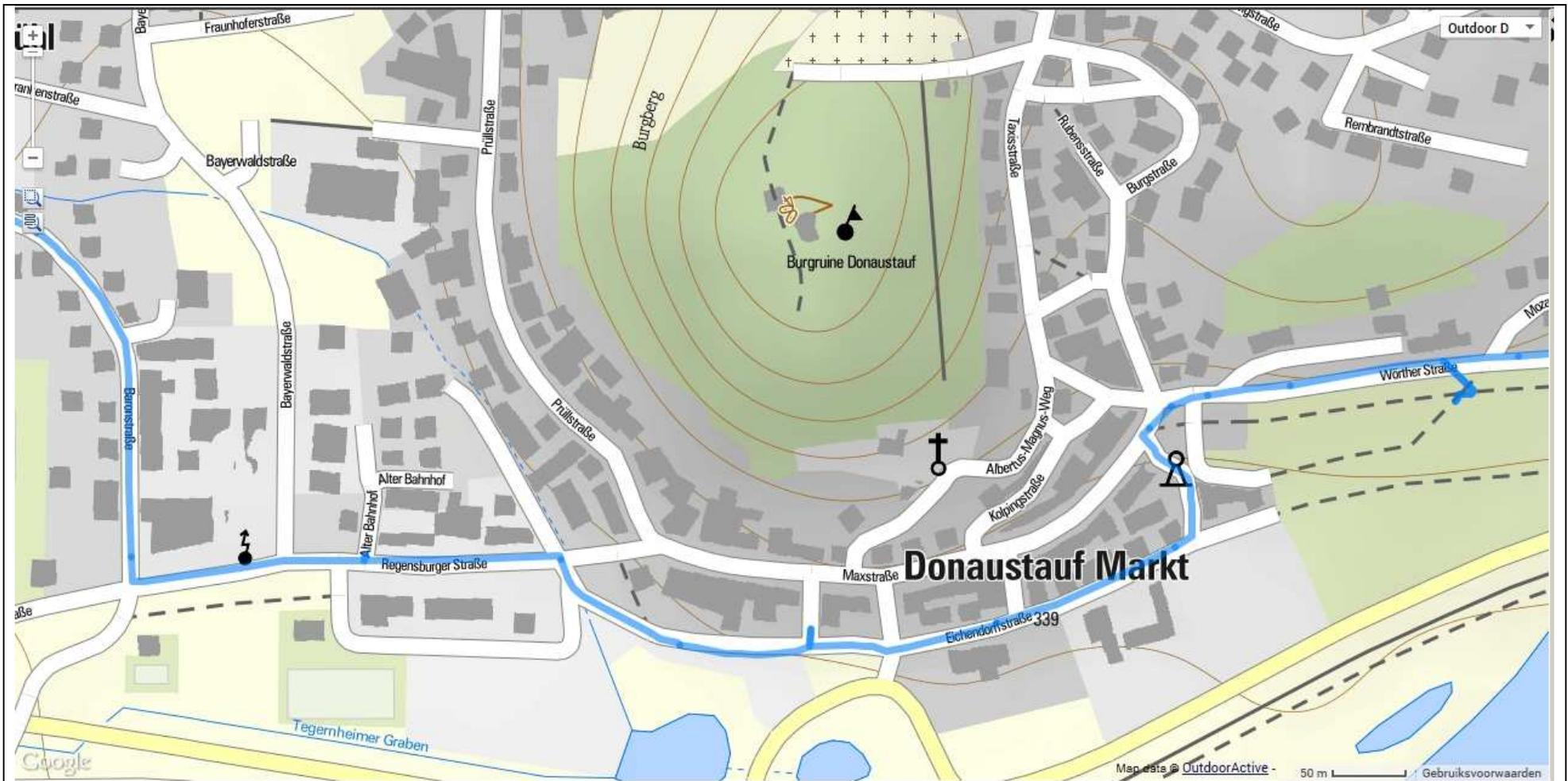
Volg Schwabelweiserweg een heel stuk (meer dan 1 km) langs de Donau, onder de spoorbaan door, onder de Osttangent door naar Schwabelweis (de weg heet hier Schwabelweiser Donauufer). Op een kruising LA Fleischmannstrasse. Kruis de Donaustauerstrasse, de weg heet nu Metzgerweg - RA Weinbergstrasse en direct LA ook Weinbergstrasse; hier pakken we de E8 weer op (gemarkeerd)



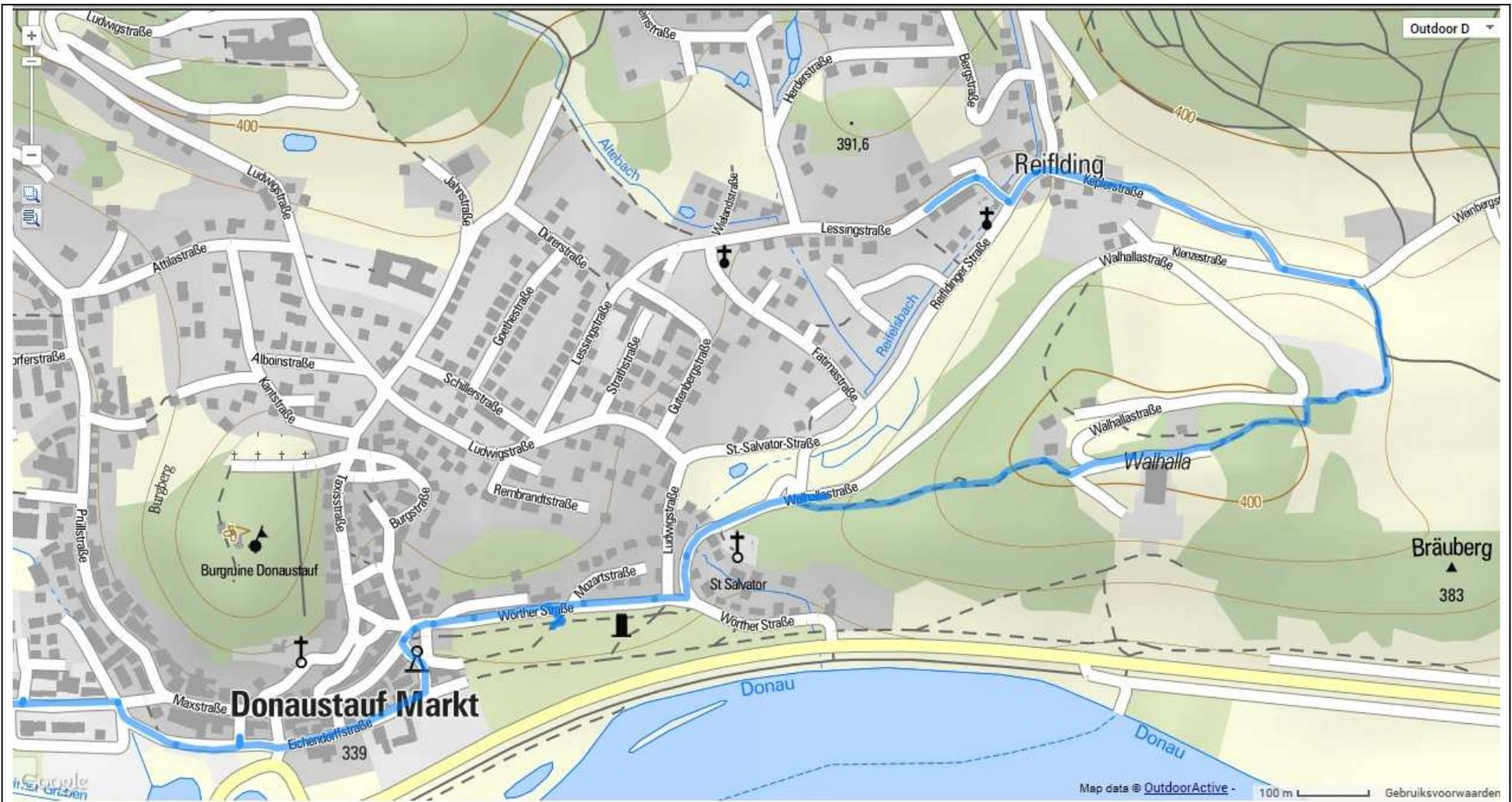
De Weinbergstrasse loopt naar de Fallingerberg en buigt rechtsaf (Am KeilsteinerHang). Deze volgen tot aan de Bergweg (de laatste 150m **evenwijdig** aan Am Hohen Sand, de blauwe kaart klopt hier niet helemaal). RA Bergweg, wordt 50m verder na kruising met Am Hohen Sand de Tegernheimer Kellerstrasse. LA Baierweinweg, dieeven verder samenkomt met Am Mittelberg. We lopen nu door de “buitenbebouwing” van het dorpje Wengert. Rechts van ons ligt Tegernheim. *Vanaf de Keilsteinerhang volgen we ook de Oberpfalzweg (geel-wit-geel symbol)*



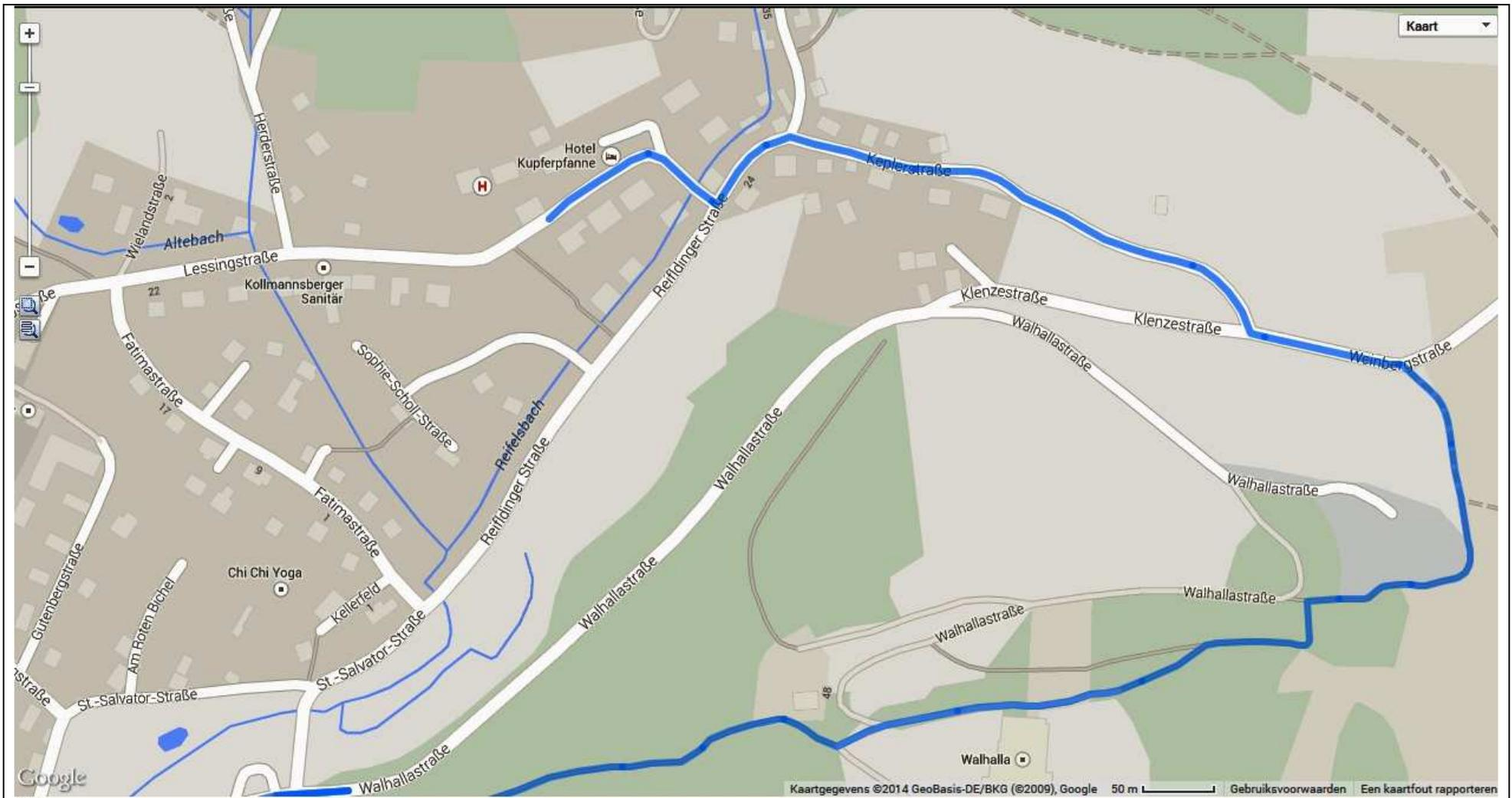
Einde LA, heet weer Weinbergweg (naar het dorp). Weinbergweg buigt RA, langs berg- en bosrand naar Brühl. Weinbergstr. wordt in Brühl Prüllstrasse. RA Baronstrasse tot aan de Regensburgerstrasse. LA Regensburgerstrasse: we arriveren in Donaustauf Markt!



RA Eichendorffstrasse. LA buigen richting Maxstrasse. Blauwe route loopt RA via Würtherstrasse, maar E8, Jakobweg etx. zouden een pad (RA) evenwijdig hieraan moeten volgen, door het Fürstenpark.



Voor de St Salvator LA: Walhallastrasse. direct na de S Salvator zou er een pad RA moeten zijn, richting Walhalla. Voorbij aan het Walhalla, trappen af (?).  
 LA, Walhallastrasse schampen, weer een pad op naar de Weinbergstrasse. LA KlENZestrasse



RA Keplerstrasse. LA Reifdingerstrasse. RA Lessingstrasse → hotel!